



**BIULETYN INFORMACYJNY NR 6/2014**  
za okres od 06.01.2014 r. godz. 8.00 do 07.01.2014 r. do godz. 8.00

wtorek, 07.01.2014 r.

	<b>Najważniejsze zdarzenia z minionej doby</b>	
	1. Gąbin (pow. płocki) – wypadek drogowy, 2 ofiary śmiertelne.	
	2. Warszawa – ujawniono zwłoki topielca w rz. Wiśle.	
	3. Dębowce (pow. miński) – pożar budynku mieszkalnego, jedna osoba ranna.	
	4. Strykowice Górne (pow. zwoleński) – potrącenie pieszego na DK 79.	
	5. Radom – pożar mieszkania, jedna osoba ranna.	

**ZESTAWIENIE DANYCH STATYSTYCZNYCH**  
za okres: 06.01.2014 – 07.01.2014 r.

	<b>KOMENDA STOŁECZNA POLICJI</b>		<b>W analizowanym okresie</b>	<b>Od początku roku</b>
	1) Odnotowano wypadków		2	29
	2) Ofiary śmiertelne w wypadkach drogowych/ kolejowych/ lotniczych		0/0/0	2/1/0
	3) Osoby ranne w wypadkach drogowych/kolejowych/lotniczych		2/0/0	45/0/0
	4) Utonięcia/wychłodzenia		1/0	2/4
	<b>KOMENDA WOJEWÓDZKA POLICJI</b>		<b>W analizowanym okresie</b>	<b>Od początku roku</b>
	1) Odnotowano wypadków		3	32
	2) Ofiary śmiertelne w wypadkach drogowych/ kolejowych/ lotniczych		2/0/0	4/0/0
	3) Osoby ranne w wypadkach drogowych/kolejowych/lotniczych		2/0/0	44/0/0
	4) Utonięcia /wychłodzenia		0/0	0/0
	<b>KOMENDA WOJEWÓDZKA PAŃSTWOWEJ STRAŻY POŻARNEJ</b>		<b>W analizowanym okresie</b>	<b>Od początku roku</b>
	1) Liczba pożarów		24	204
	2) Ofiary śmiertelne w pożarach/ w wyniku zaccadzenia		0/0	3/0
	3) Osoby ranne w pożarach/podtrute CO		4/0	11/0
	4) Interwencje związane z usuwaniem skutków nawałnic		-----	-----

Od 01.10.2013 r.		UTONIĘCIA
WYCHŁODZENIA	ZATRUCIE CO	
4	10	2

## WYKAZ ZGROMADZEŃ PUBLICZNYCH

Lp.	Data	Organizator	Miejsce	Czas trwania
1.	2014-01-07		BRAK	

## WYKAZ IMPREZ

Lp.	Data	Organizator	Miejsce	Czas trwania
1.	2014-01-07		BRAK	

## ZAGROŻENIA ŚRODOWISKA

**Wyniki pomiarów zanieczyszczeń powietrza za minioną dobę na automatycznych stacjach WIOŚ Warszawa:**

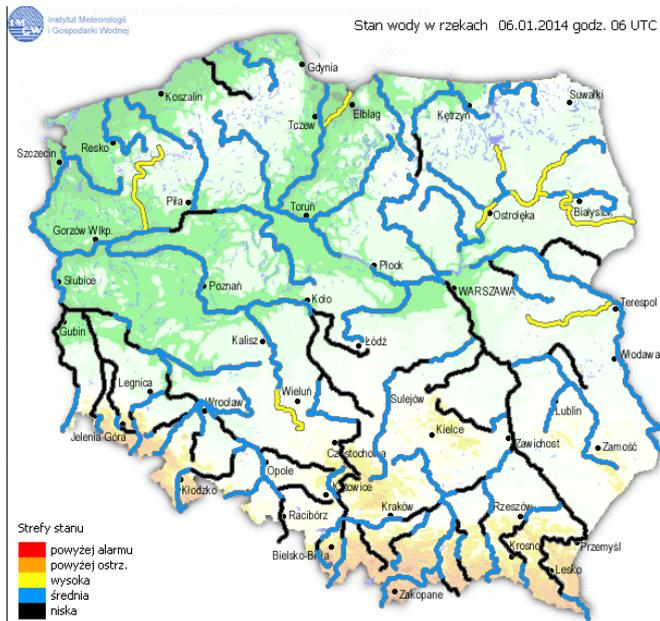
DATA		06-01-2014		Kalendarz		Prezentuj dane							
Stacja	PM10		NO2		CO		O3		SO2-S1		SO2-S24		
	µg/m3	% LV	µg/m3	% LV	µg/m3	% LV	µg/m3	% LV	µg/m3	% LV	µg/m3	% LV	
Belsk-IGPAN	29.2	57.83	13.6	6.78	627	6.27	51.4	42.66	6.3	1.8	4.8	3.83	
Granica-KPN			8	3.99			41.9	34.77	8.2	2.34	5.8	4.62	
Warszawa-Krucza													
Legionowo-Zegrzyńska			29.6	14.76			52.7	43.74	13.5	3.85	9.2	7.33	
Piastów-Pułaskiego			18.2	9.08			55.2	45.81	10.9	3.11	8	6.38	
Płock-Gimnazjum			26.6	13.27	489	4.89	45.1	37.43	12.8	3.65	6.6	5.26	
Płock-Reja	41.7	82.59	22	10.97	644	6.44			12.8	3.65	6.8	5.42	
Radom-Tochtermana	32.3	63.97	28.7	14.31	2471	24.71	47.2	39.17	20	5.71	6.7	5.34	
Siedlce-Konarskiego	50	99.03	47.2	23.54	1377	13.77	55.3	45.9	8.2	2.34	5	3.98	
Warszawa-Bernardyńska									8	2.28	3.4	2.71	
Warszawa-Komunikacyjna	30.8	61	65.8	32.82	1352	13.52							
Warszawa-Marszałkowska	39	77.24	79.1	39.45	1033	10.33							
Warszawa-Porajów			48	23.94									
Warszawa-Podleśna							48.5	40.25					
Warszawa-Puszczy Solskiej													
Warszawa-Targówek	18.7	37.04	40.5	20.2	1057	10.57	47.4	39.34	6.3	1.8	3.1	2.47	
Warszawa-Ursynów	30.3	60.01	27.5	13.72			46.9	38.92	11.2	3.2	8.4	6.69	
Żyrardów-Roosevelta	40.6	80.41	22.9	11.42					11.1	3.17	4.9	3.9	

### Legenda do Skali Jakości Powietrza:

	Można przebywać na powietrzu w dowolnie długim okresie czasu,
	Należy ograniczyć czas przebywania na powietrzu, zwłaszcza przez kobiety w ciąży, dzieci i osoby starsze oraz przez osoby z astmą, chorobami alergicznymi skóry, oczu i chorobami krążenia.
	Nie należy przebywać na otwartym powietrzu zbyt długo. Zaleca się unikanie lub ograniczenie do minimum czasu przebywania na powietrzu, zwłaszcza przez kobiety w ciąży, dzieci i osoby starsze oraz przez osoby z astmą, chorobami alergicznymi skóry, oczu i chorobami krążenia. Należy unikać dużych wysiłków fizycznych na otwartym powietrzu i zaniechać palenia papierosów. W przypadku pogorszenia stanu zdrowia należy skontaktować się z lekarzem.

# INFORMACJE HYDROLOGICZNO - METEOROLOGICZNE

## Stan wody na głównych rzekach Polski



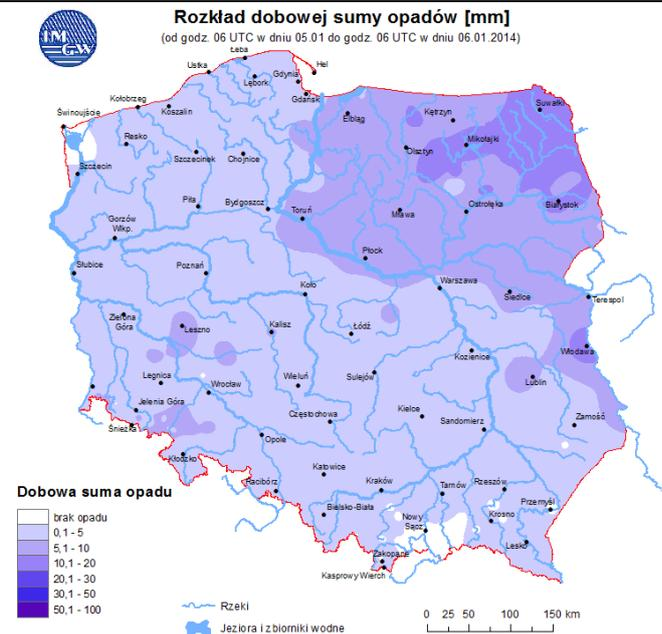
## Prognoza pogody dla Polski na dzień 07.01.2014 r.



## Ostrzeżenia IMGW

NIE OBOWIĄZUJĄ

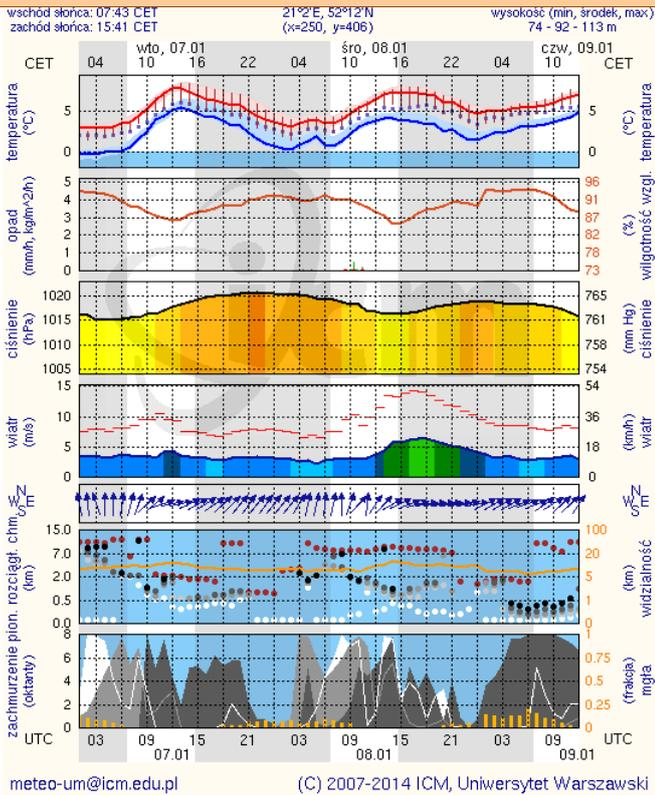
## Dobowa suma opadów



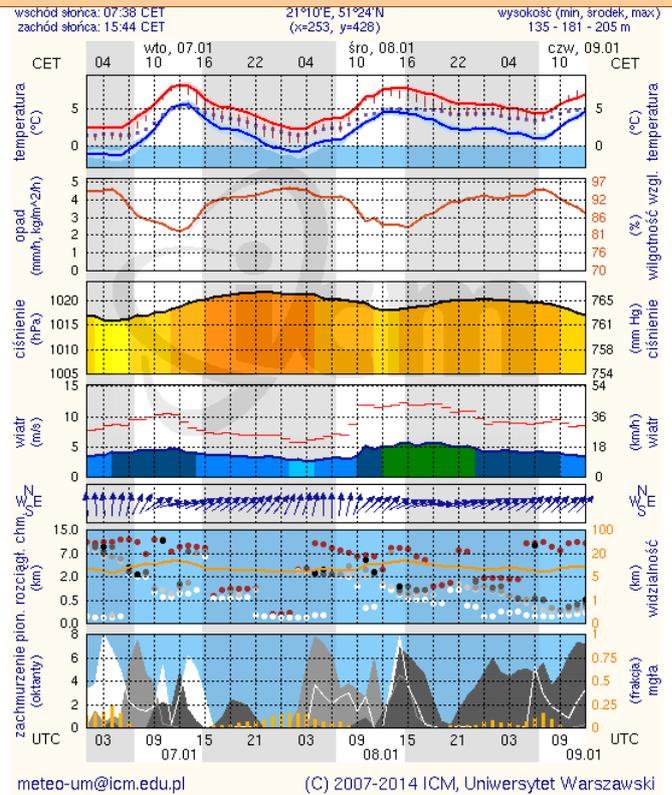
# METEOROGRAMY

## dla głównych miast województwa mazowieckiego:

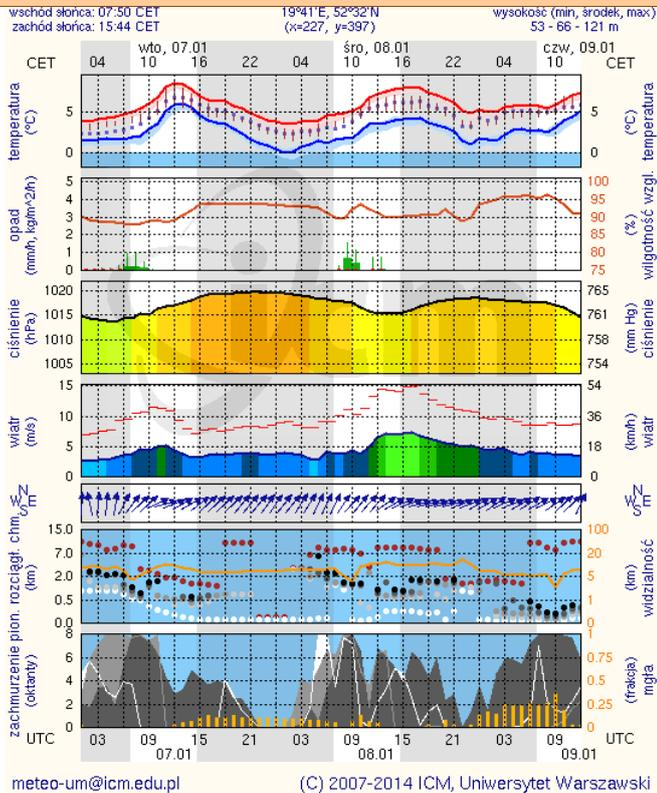
### Warszawa



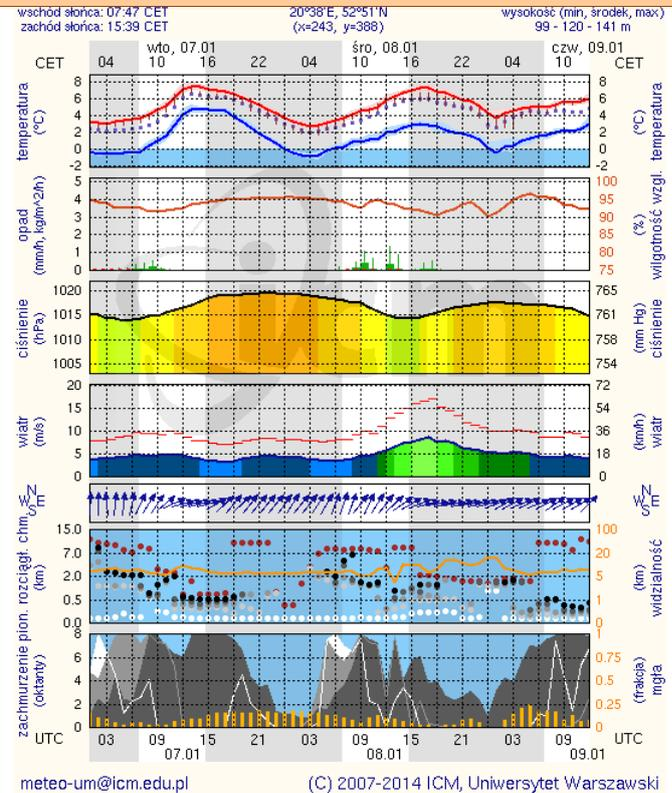
### Radom



### Płock

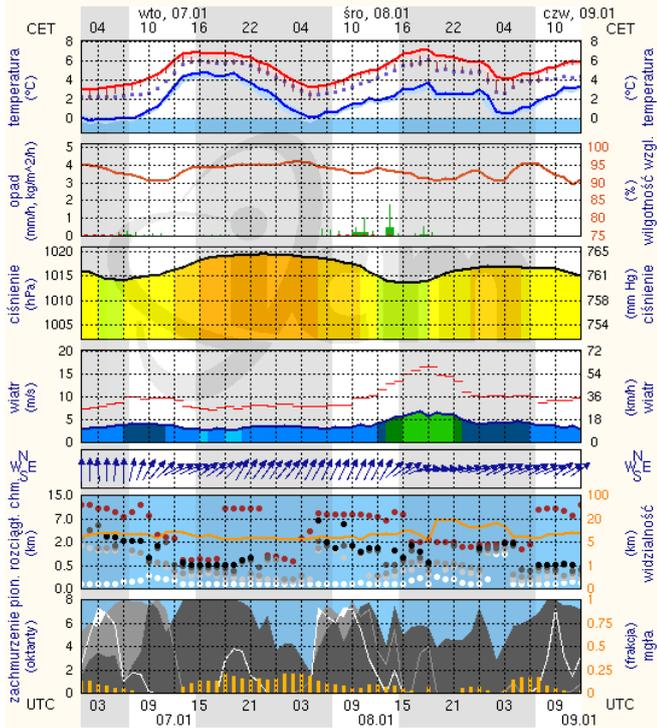


### Ciechanów



## Ostrołęka

wschód słońca: 07:45 CET      21°33'E, 53°3'N      wysokość (min, środek, max):  
zachód słońca: 15:34 CET      (x=258, y=382)      90 - 95 - 123 m



## Siedlce

wschód słońca: 07:38 CET      22°16'E, 52°10'N      wysokość (min, środek, max):  
zachód słońca: 15:36 CET      (x=271, y=406)      149 - 164 - 183 m

