



BIULETYN INFORMACYJNY NR 47/2012

za okres od 15.02.2012r. godz. 08.00 do 16.02.2012r. godz. 08:00

MZDW wszystkie drogi wojewódzkie są przejezdne.

Na chwilę obecną pracują:
pługopiaskarki – 82, pługi – 9,
równiarki – 2, koparki – 26, inny
sprzęt – 4.

15.02.2012r. ok. godz. 10.00 w m. Dalia gm. Strzegowo wypadek drogowy na DK – 7. Kierująca samochodem osobowym na śliskiej jezdni utraciła panowanie nad pojazdem, po czym uderzyła w drzewo. W wyniku zdarzenia śmierć poniosła 1 osoba, a druga w stanie ciężkim została przetransportowana do szpitala.



15.02.2012r. w Sochaczewie,
ul. Korczaka w mieszkaniu ujawniono zwłoki mężczyzny, który uległ częściowemu nadpaleniu od piecyka elektrycznego. Nie doszło do pożaru w pomieszczeniu.

15.02.2012r. ok. godz. 20.30 w Zielonce w wyniku wjechania samochodu osobowego pod pociąg osobowy relacji Warszawa Wileńska – Tuszcz, zginął kierowca samochodu. Wystąpiły przerwy w ruchu pociągów związane z czynnościami prokuratora.

15.02.2012r. ok. godz. 13.25 w m. Miłecin gm. Błonie wypadek drogowy. Na drodze lokalnej, kierowca samochodu ciężarowego na śliskim odcinku drogi uderzył w drzewo. Kierowca w wyniku odniesionych obrażeń poniósł śmierć na miejscu.

15.02.2012r. ok. godz. 16.20 w m. Korytnica wypadek drogowy na DK-19. Na śliskim odcinku drogi samochód osobowy uderzył w drzewo. Kierowca poniósł śmierć na miejscu. Droga na chwilę obecną jest przejezdna.

PROGNOZA POGODY DLA WOJ. MAZOWIECKIEGO

Ważność: od godz. 07:30 dnia 15.02.2012 do godz. 07:30 dnia 16.02.2012

W dzień zachmurzenie duże z większymi przejaśnieniami, a na północy i północnym zachodzie województwa z roz pogodzeniami. Miejscami, głównie na południu województwa, możliwe słabe opady śniegu. Temperatura maksymalna od -5°C do -3°C . Wiatr słaby, jedynie początkowo umiarkowany, z kierunków północnych.

W nocy zachmurzenie duże z większymi przejaśnieniami. Na zachodzie, południu i w centrum słabe opady śniegu. Temperatura minimalna od -13°C na północy i wschodzie do -8°C na zachodzie województwa. Wiatr słaby, północno-zachodni skręcający na zachodni i południowo-zachodni.

PROGNOZA POGODY NA KOLEJNĄ DOBĘ

Ważność: od godz. 07:30 dnia 17.02.2012 do godz. 07:30 dnia 18.02.2012

W dzień zachmurzenie duże i miejscami opady śniegu. Na krańcach północno-zachodnich lokalnie możliwe opady deszczu ze śniegiem i deszczu marznącego powodującego gołoledź. Temperatura maksymalna od -3°C na wschodzie do 1°C na zachodzie województwa. Wiatr słaby i umiarkowany, południowy i południowo-zachodni.

W nocy zachmurzenie duże i opady śniegu, na krańcach północno-zachodnich początkowo możliwe opady deszczu ze śniegiem i deszczu marznącego powodującego gołoledź. Temperatura minimalna od -4°C do -2°C . Wiatr słaby, południowo-zachodni i zachodni.

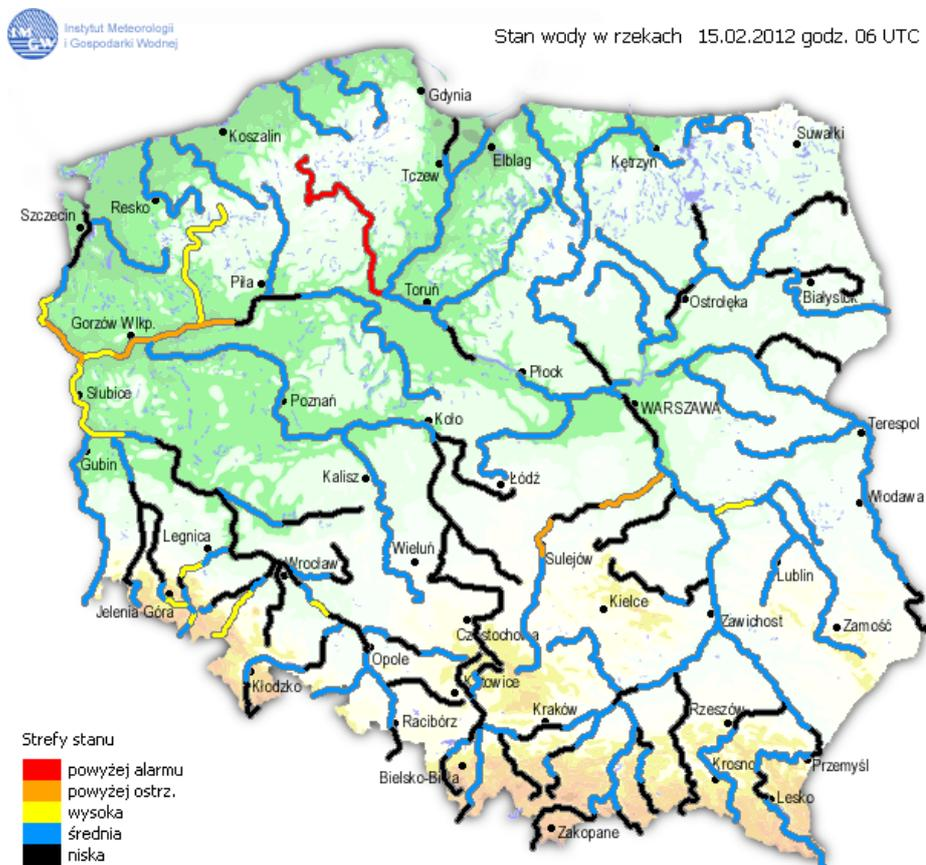
Sytuacja hydrologiczna:

Obserwowana i w dalszym ciągu prognozowana minimalna i maksymalna temperatura powietrza poniżej zera stopni Celsjusza będzie powodować utrzymywanie się i dalszy rozwój zjawisk lodowych na rzekach. Zjawiska lodowe utrudniają swobodny przepływ wody w korycie rzeki powodując wahania stanu wody. Możliwe jest tworzenie się zatorów (sryżowych lub lodowych), powodujących w skrajnych przypadkach znaczne wzrosty stanu wody i w następstwie lokalne podtopienia. Roztopów w tym okresie nie przewiduje się.

Zjawiska lodowe zaobserwowano:

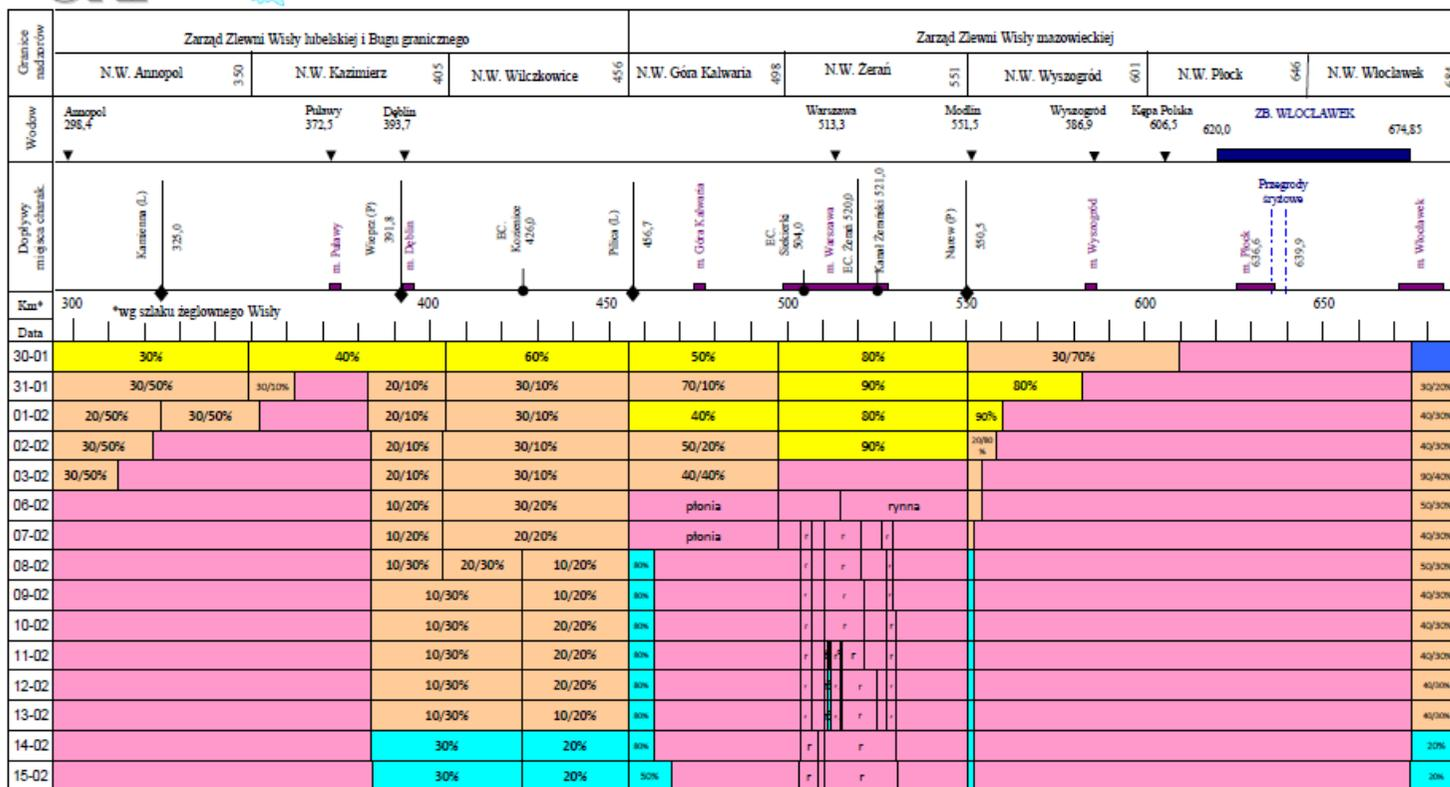
- **na Wiśle** w Warszawie – zlodzenie częściowe 60%, w Wyszogrodzie i Kępie Polskiej – pokrywa lodowa,
- **na Radomce** w Rogożku – sryż i zlodzenie częściowe 100%;
- **na Pilicy** w Białobrzegach – sryż i zlodzenie częściowe 70%;

- **na Narwi** w Orzechowie – zlodzenie częściowe 20%;
- **na Bugu** we Frankopolu i Wyszku – pokrywa lodowa;
- **na Liwcu** – pokrywa lodowa;
- **na Wkrze** w Trzciancu i w Borkowie – pokrywa lodowa;





Komunikat o zjawiskach lodowych na Wiśle nr 15/2012
z dnia 15.02.2012 godz. 7:00



- brak zjawisk lodowych
- aryz
- lód brzegowy
- aryz i lód brzegowy
- pokrywa lodowa
- woda na lodzie
- lód
- zator
- zaleźka aryzowa

Wodowskaz	Km	Stan wody [cm]	Δ/24h	Stan ostrz.	Stan alarm.
Annopol	298,4	262	0	500	550
Pukawy Azoty	372,5	204	1	450	550
Warszawa	513,3	154	0	600	650
Modlin	551,5	379	2	650	700
Wyszogrod	586,9	410	0	500	550
Kępa Polska	606,5	336	-1	420	450
Wytkowo	617,0	302	-2	-	-
Dobrzyków	623,0	210	-6	-	-
Borowiczki	628,0	154	0	-	-
Płock	632,0	126	0	207	237
Duninów	648,0	117	2	-	-
Nowa Wieś	653,0	119	3	-	-

stan ostrzegawczy stan alarmowy

Temp. powietrza [°C]	-1.8
Temp. wody [°C]	0.1
Prędkość wiatru [m/s]	4.0
Kierunek wiatru	W
Przepływ przez stopień [m³/s]	441

6 lodolamaczy w stanie rezerwy przy St. Wodnym we Włocławku

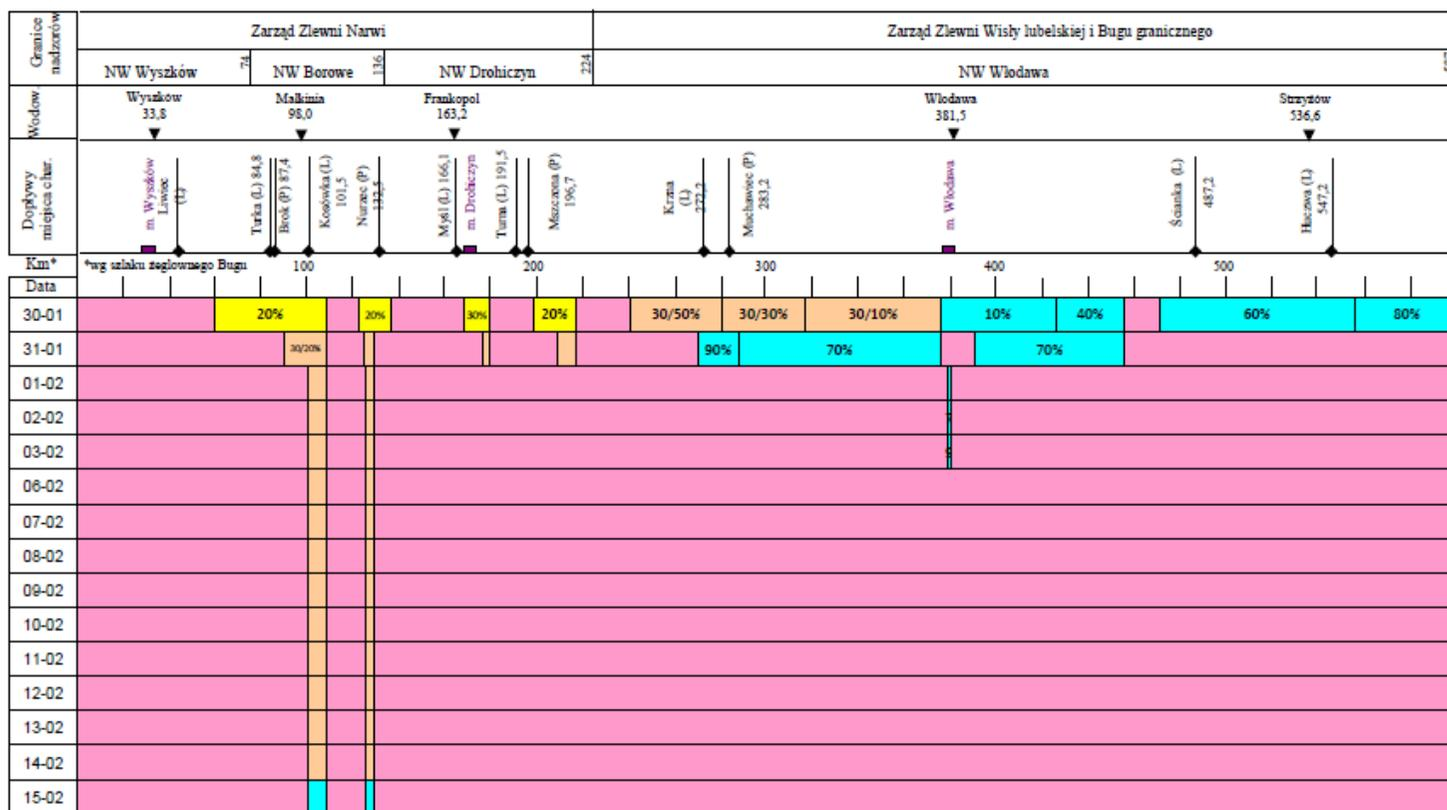
Miejscowość	Km	Grubość pokrywy lodowej [cm]
Duninów	648	b.d.
Nowa Wieś	653	b.d.
Włodziszewo	670	b.d.

Km	Rodzaj zjawiska
295-384	pokrywa lodowa
384-426	lód brzegowy (30%)
426-456	lód brzegowy (20%)
456-468	lód brzegowy (50%)
468-504	pokrywa lodowa
504-509	pokrywa lodowa (rytna-r)
509-511	pokrywa lodowa
511-531	pokrywa lodowa (rytna-r)
531-551	pokrywa lodowa
551-553	lód brzegowy (80%)
553-675	pokrywa lodowa (35-40 cm)
675-684	lód brzegowy (20%)

Opracowano w Ośrodku Koordynacyjno-Informacyjnym RZGW w Warszawie



Komunikat o zjawiskach lodowych na Bugu nr 15/2012
z dnia 15.02.2012 godz. 7:00



- brnk zjawisk lodowych
- sryz
- lod brzegowy
- sryz i lod brzegowy
- pokrywa lodowa
- woda na lodzie
- lza
- zator
- zabijka sryzowa

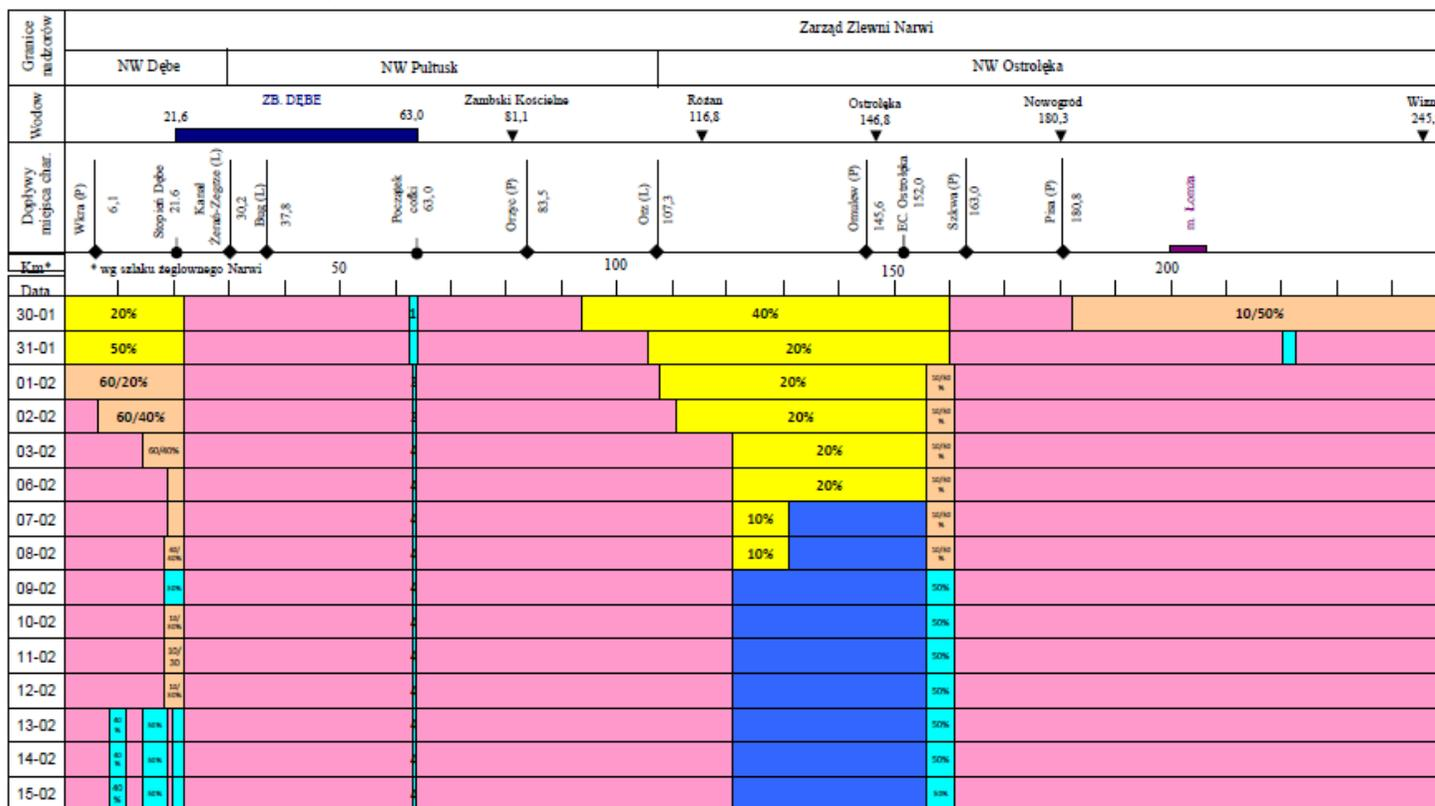
Wodowskaz	Km	Stan wody [cm]	Δ/24h	Stan ostrz.	Stan alarm.
Strzyżów	536.6	353	-1	650	800
Dorohusk	457.2	148	-3	290	430
Włodawa	381.5	158	0	250	350
Krzyczew	268.7	213	0	380	480
Frankopol	163.2	143	0	250	350
Małkinia	98.0	193	0	350	430
Wyszów	33.8	261	-1	400	450

stan ostrzegawczy stan alarmowy

Km	Rodzaj zjawiska
0-100	pokrywa lodowa (30 cm)
100-108	lód brzegowy (60%)
108-125	pokrywa lodowa (32 cm)
125-129	lód brzegowy (60%)
129-587.2	pokrywa lodowa (35 cm)



Komunikat o zjawiskach lodowych na Narwi nr 15/2012
z dnia 15.02.2012 godz. 7:00



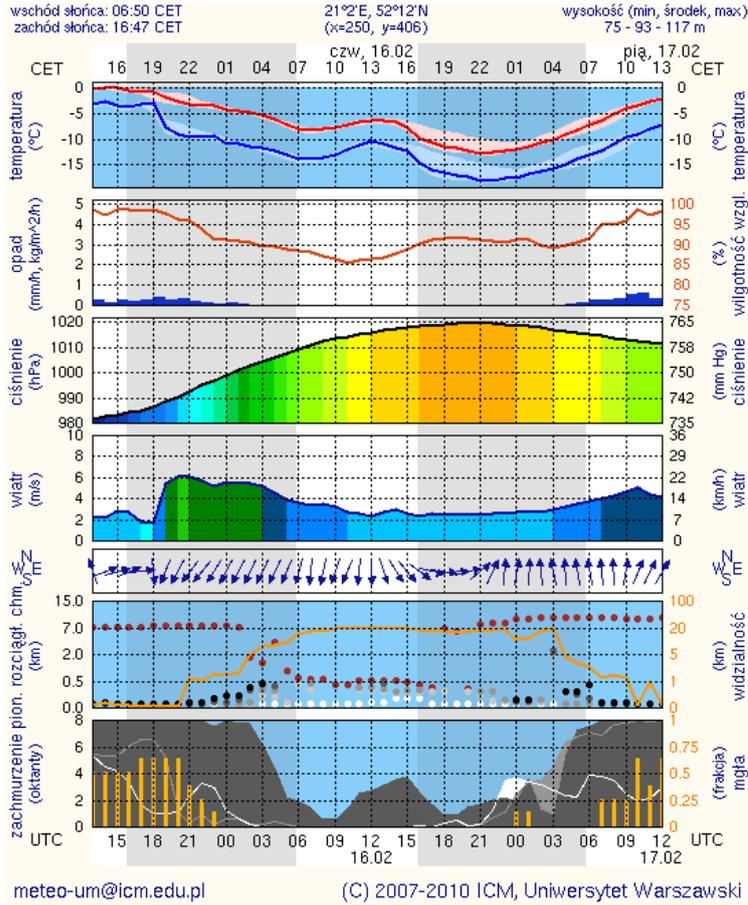
Wodowskaz	Km	Stan wody [cm]	Δ/24h	Stan ostrz.	Stan alarm.
Wizna	245.9	259	1	440	470
Nowogród	180.3	148	1	360	400
Ostrołęka	146.8	90	-2	360	380
Różan	116.8	b.d.	b.d.	400	450
Zambski Kościelne	81.1	227	4	420	480

Yellow: stan ostrzegawczy (warning status) Red: stan alarmowy (alarm status)

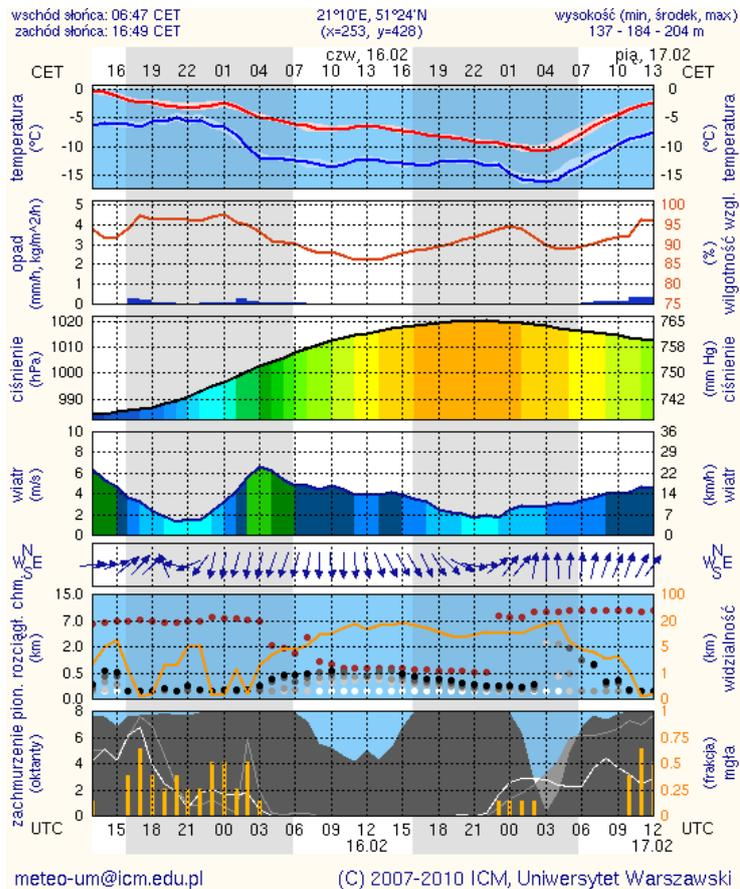
Km	Rodzaj zjawiska
0-8	pokrywa lodowa (do 15 cm)
8-11	lód brzegowy (40%)
11-14	pokrywa lodowa (do 15 cm)
14-18.5	lód brzegowy (50%)
18.5-19.5	pokrywa lodowa (do 15 cm)
19.5-21.6	lód brzegowy (20%)
21.6-62.5	pokrywa lodowa (25-35 cm)
62.5-63	lód brzegowy (40%)
63-120	pokrywa lodowa (5-20 cm)
120-155	brak zjawisk
155-160	lód brzegowy (50%)
160-248.5	pokrywa lodowa (25-35 cm)

Opracowano w Ośrodku Koordynacyjno-Informacyjnym RZGW w Warszawie

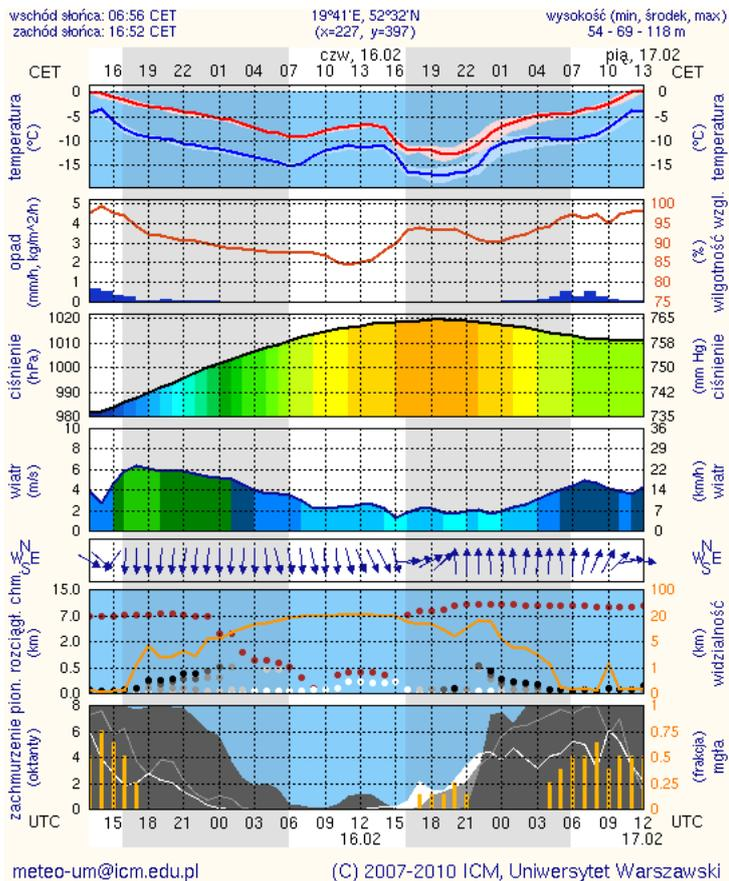
Meteorogramy dla m. st. Warszawy



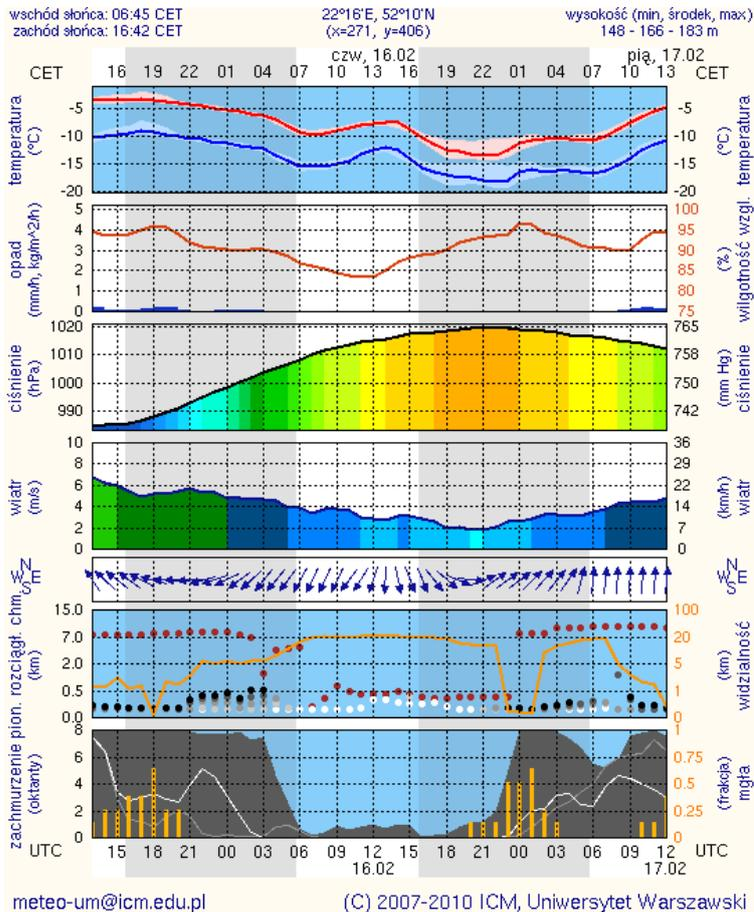
Meteorogramy dla Radomia



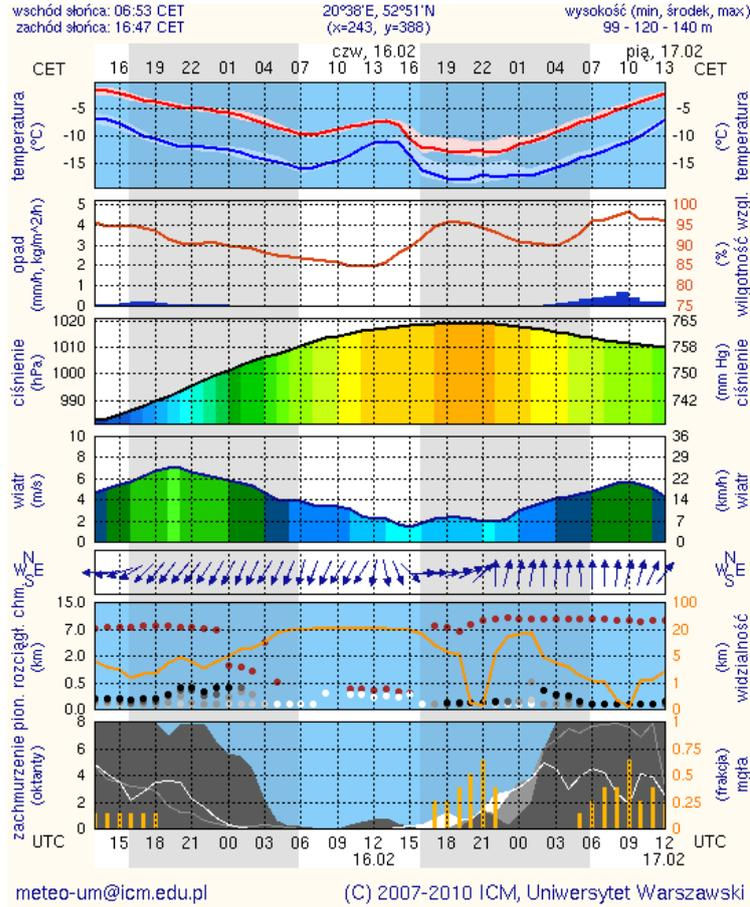
Meteorogramy dla Plocka



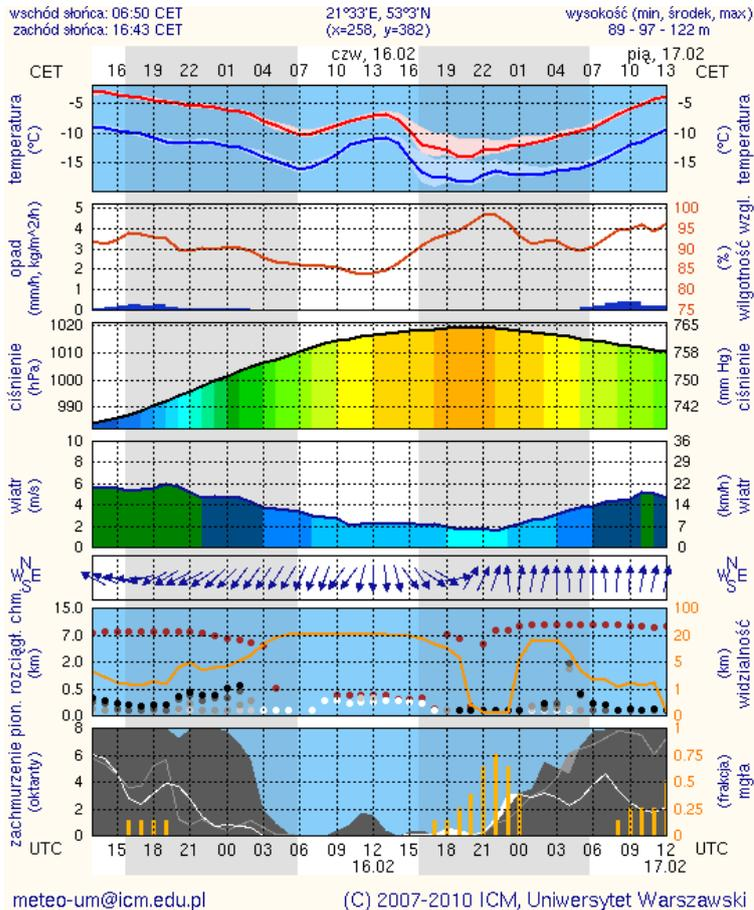
Meteorogramy dla Siedlec



Meteorogramy dla Ciechanowa



Meteorogramy dla Ostrołęki



Od dnia 01 stycznia 2012r. na terenie województwa mazowieckiego, w wyniku wychłodzenia organizmu zmarło **15** osób.

Lp.	JEDNOSTKA ZGŁASZAJĄCA	DATA UJAWNIEŃ ZŁOK	MIEJSCE
1.	KWP Radom	20.01.2012	Żyrardów
2.	KSP Warszawa	25.01.2012	Mińsk Mazowiecki
3.	KWP Radom	28.01.2012	Mława
4.	KWP Radom	29.01.2012	Grabik, pow. grodziski
5.	KWP Radom	30.01.2012	Kozienice
6.	KWP Radom	31.01.2012	Wyrąb Karwacki, pow. przasnyski
7.	KWP Radom	02.02.2012	Borawe, pow. ostrołęcki
8.	KWP Radom	04.02.2012	Warka, pow. grójecki
9.	KWP Radom	04.02.2012	Białowieża, pow. pułtuski
10.	KSP Warszawa	05.02.2012	Warszawa
11.	KSP Warszawa	06.02.2012	Warszawa
12.	KSP Warszawa	06.02.2012	Warszawa
13.	KWP Radom	06.02.2012	Żyrów, pow. grójecki
14.	KWP Radom	06.02.2012	Marianka, pow. gostyniński
15.	KWP Radom	12.02.2012	Siedlce

Zestawienie danych statystycznych za okres 15.02 - 16.02.2012r.

	KOMENDA STOŁECZNA POLICJI		W analizowanym okresie
	1) Odnotowano wypadków	Ogółem	11
	2) Ofiary śmiertelne w wypadkach drogowych/kolejowych		1/0
	3) Osoby ranne w wypadkach drogowych/kolejowych		17/0
	4) Utonięcia /wychłodzenia/		0/0
	KOMENDA WOJEWÓDZKA POLICJI		W analizowanym okresie
	1) Odnotowano wypadków	Ogółem	11
	2) Ofiary śmiertelne w wypadkach drogowych/kolejowych		3/0
	3) Osoby ranne w wypadkach drogowych/kolejowych		11/0
	4) Utonięcia /wychłodzenia/		0/0
	KOMENDA WOJEWÓDZKA PAŃSTWOWEJ STRAŻY POŻARNEJ		W analizowanym okresie
	1) Liczba pożarów	ogółem	25
	2) Ofiary śmiertelne w pożarach		0
	3) Osoby ranne w pożarach		0